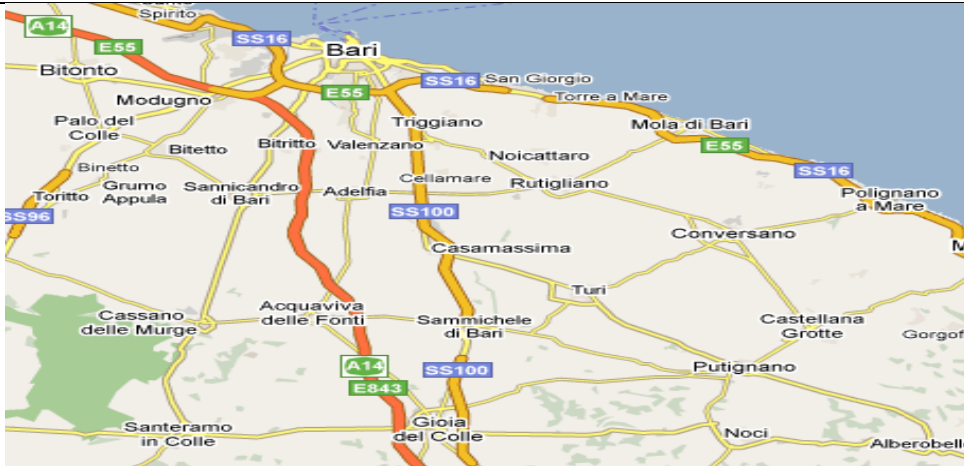
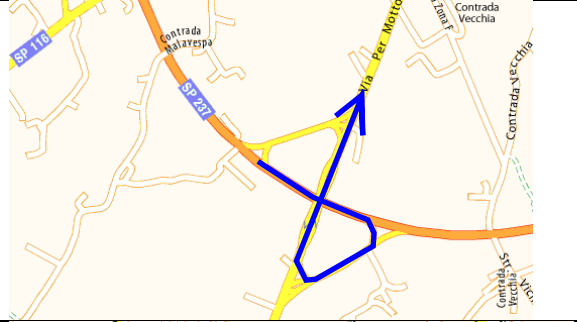
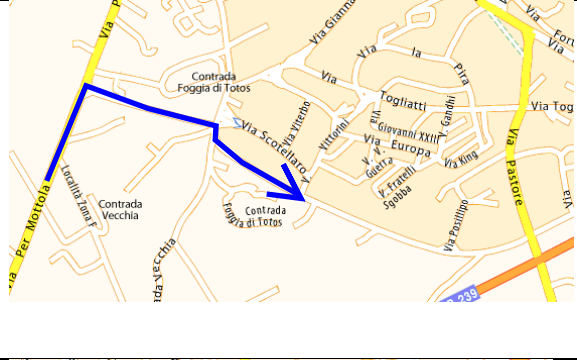
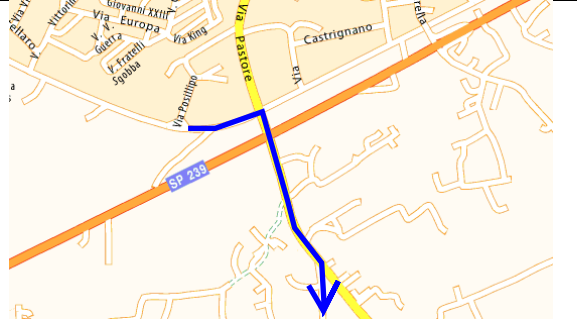


ARRIVO DA BARI / AEROPORTO



Riferimento strada	Cosa fare	Mappa
s.s. 16 tangenziale	Prendere uscita 13B, girare in direzione ➤ Taranto sulla s.s.100	
s.s. 100 s.p. 239 (ex s.p.604)	Al km 39, in prossimità di Gioia del Colle, girare in direzione ➤ Noci Percorrere la strada provinciale per circa 13 km in direzione ➤ Noci	
s.p. 239	Al km 13,200 girare a sinistra in direzione ➤ Alberobello	
s.p. 237	Proseguire dritto sulla strada provinciale per circa 2,8 Km	

<p>s.p. 237</p>	<p>Dopo circa 2,8 km girare a destra uscita</p> <ul style="list-style-type: none"> ➤ Noci ➤ Mottola <p>Quindi girare nuovamente a destra in direzione</p> <ul style="list-style-type: none"> ➤ Noci 	
<p>Via per Mottola</p>	<p>Proseguire dritto in direzione</p> <ul style="list-style-type: none"> ➤ Noci <p>Dopo circa 900 mt, girare a destra in direzione</p> <ul style="list-style-type: none"> ➤ Martina Franca ➤ Massafra <p>Quindi nuovamente a destra stessa direzione</p>	
<p>Via Giulio Pastore s.p. 34</p>	<p>Dopo circa 800 mt, al semaforo, girare a destra in direzione</p> <ul style="list-style-type: none"> ➤ Martina Franca ➤ Massafra <p>Dopo circa 300 mt, girare a destra in direzione</p> <ul style="list-style-type: none"> ➤ Massafra 	
<p>s.p. 211</p>	<p>Dopo altri 300 metri, girare a destra in direzione</p> <ul style="list-style-type: none"> ➤ Abate Masseria & Resort 	